

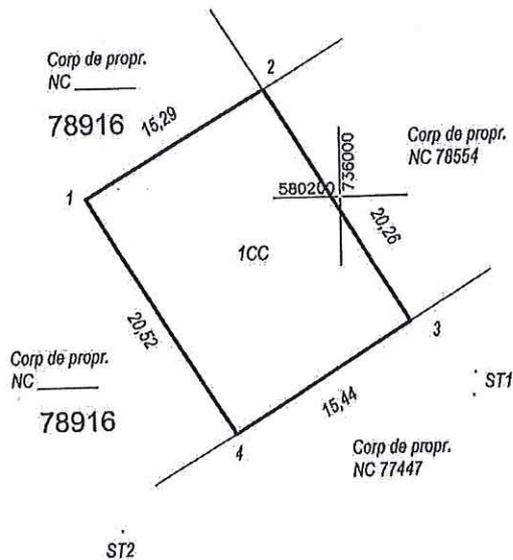
PLAN DE AMPLASAMENT SI DELIMITARE A IMOBILULUI
Scara 1: 500

ANEXA 2

Nr. cadastral	Suprafata masurata	Adresa imobilului	
78915	313 mp	mun. Husi, jud. Vaslui	
Cartea Funciara nr.		UAT	HUSI

Președinte de ședință,
Popa Cristinel

Secretar general,
jr. Monică Dumitrașcu



Nr. parcela	Categoria de folosință	Suprafata [mp]	Mentii
1	CC	313	Lot 133, Dric 3
Total		313	
Cod constr.	Destinatia	Suprafata construita la sol [mp]	Mentii
Total			

Suprafata totala masurata a imobilului = 313 mp
Suprafata din act = mp

Executant: Ing. Mihaela Todella
Acvila srl - Seria RO - B - J Nr. 1291 Clasa III

Confirm executarea masuratorilor la teren, corectitudinea întocmirii documentatiei cadastrale si corespondenta acesteia cu realitatea din teren

Data: 06.01.2021

TODEILA MIHAELA

Digitally signed by TODEILA MIHAELA
Date: 2021.01.06 13:57:38 +02'00'

Inspector:

Daniel Prunila

Data:

Digitally signed by

Daniel Prunila

Date: 2021.01.19

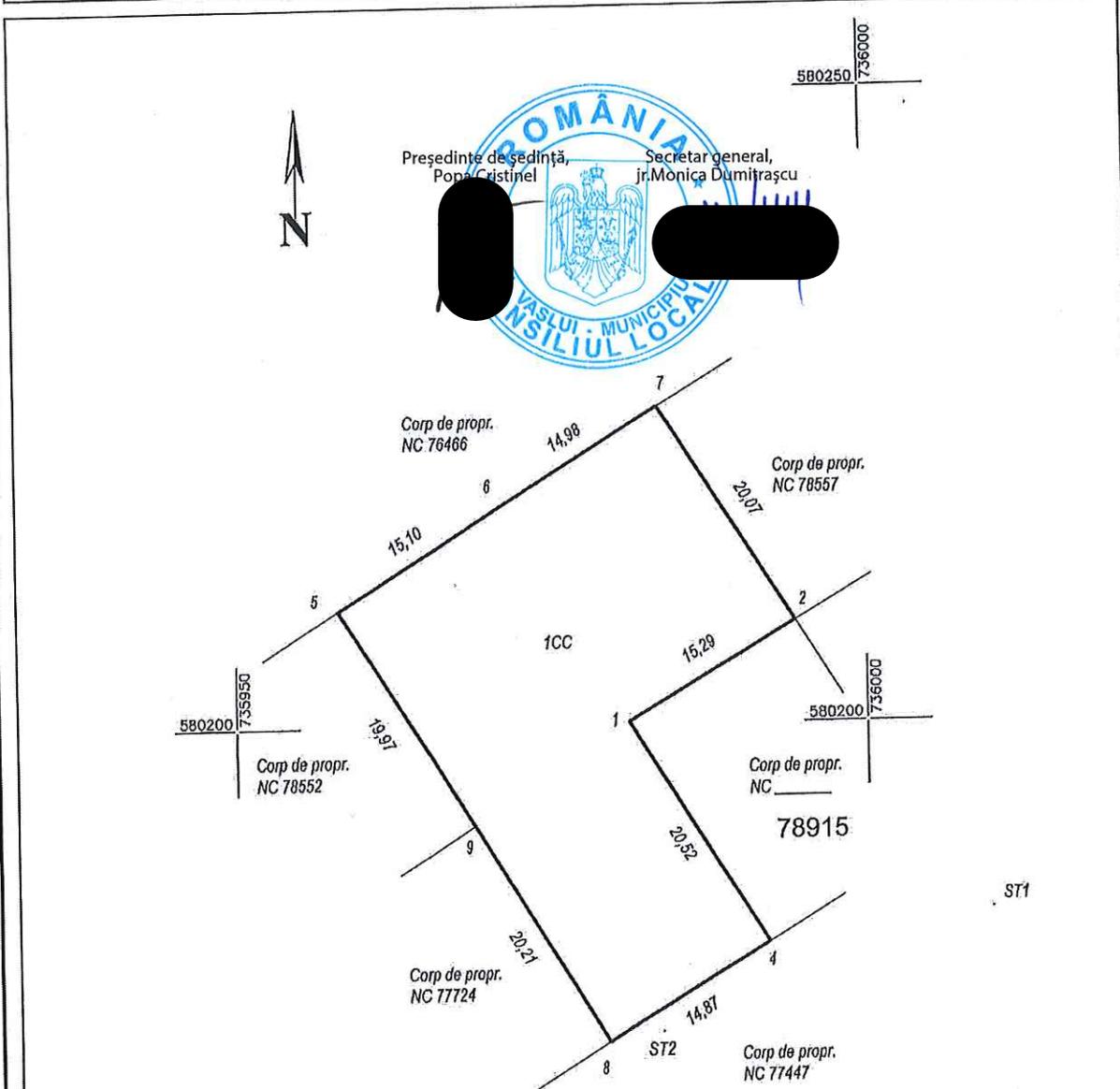
08:07:06 +02'00'

PLAN DE AMPLASAMENT SI DELIMITARE A IMOBILULUI

Scara 1: 500

ANEXA 3

Nr. cadastral	Suprafata masurata	Adresa imobilului	
78916	904 mp	mun. Husi, jud. Vaslui	
Cartea Funciara nr.	UAT	HUSI	

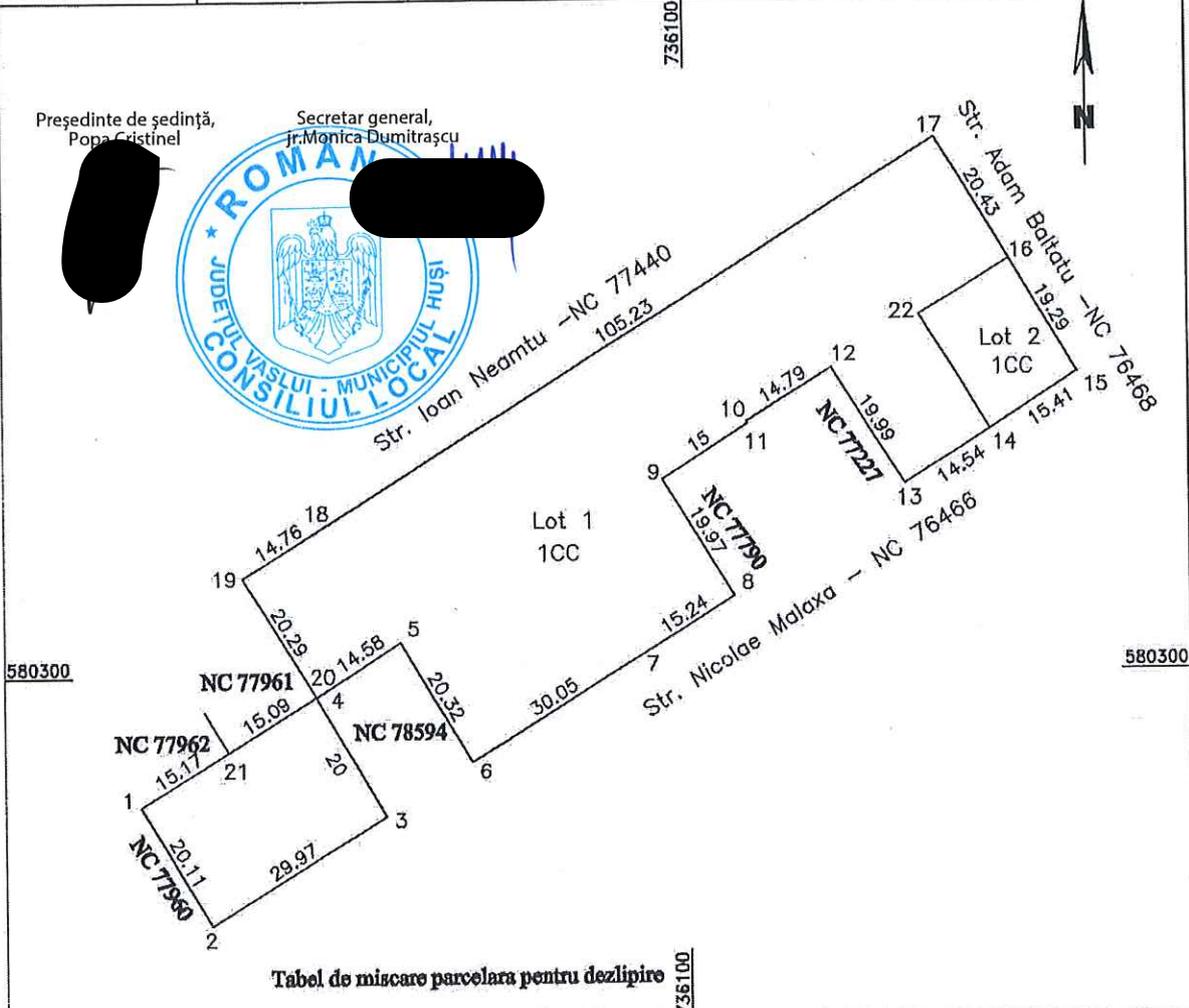


Nr. parcela	Categoria de folosinta	Suprafata (mp)	Mentuni
1	CC	904	
Total		904	
B. Date referitoare la constructii			
Cod constr.	Destinatia	Suprafata construita la sol (mp)	Mentuni
Total			
Suprafata totala masurata a imobilului = 904 mp			
Suprafata din act = mp			
Executant: ing. Mihaiela Todeila Acvila srl - Seria RO - B - J Nr. 1291 Clasa III Confirm executarea masuratorilor la teren, corectitudinea inlocuirii documentatiei cadastrale si corespondenta acesteia cu realitatea din teren Digitally signed by TODEILA MIHAIELA Date: 2021.01.09 13:58:17 +02'00'		Inspector: Daniel Prunila Confirm introducerea imobilului in baza de date cadastrala si atribuirea nr. matricule Digitally signed by Daniel Prunila Date: 2021.01.19 08:08:18 +02'00'	

**Plan de amplasament si delimitare a imobilului
cu propunerea de dezlipire
Scara 1:1000**

Nr. cadastral:	Suprafata masurata	Adresa imobilului :
78593	4558	intravilan mun. Husi, jud. Vaslui

Cartea Funciara nr.	78593	UAT	Husi
----------------------------	--------------	------------	-------------




Situatia actuala (inainte de dezlipire)				Situatia viitoare (dupa dezlipire)			
Nr. Cad.	Suprafata (mp)	Categoria de folosinta	Descrierea imobilului	Nr. Cad.	Suprafata (mp)	Categoria de folosinta	Descrierea imobilului
78593	4558	CC	Teren intravilan	78857	4258	CC	Lot 1
				78858	300	CC	Lot 2
Total	4558			Total	4558		

<p>Executat: Cosnita Catalin Neculai</p> <p>Confirm executarea masuratorilor la teren, corectitudinea intocmirii documentatiilor cadastrale si corespondenta acestuia cu realitatea din teren</p> <p>COSNITA CATALIN-NECULAI</p> <p style="text-align: right;">Semnat digital de COSNITA CATALIN-NECULAI Data: 2020.11.25 10:06:10 +02'00'</p>	<p style="text-align: center;">Inspector</p> <p>Confirma introducerea imobilului in baza de date inregistrat si atribuirea numarului cadastral</p> <p style="text-align: right;">Constantin Sebastian Sofron</p> <p style="text-align: right; font-size: small;">Digitally signed by Constantin Sebastian Sofron Date: 2020.11.27 07:56:59 +02'00'</p>
--	--

Plan de amplasament si delimitare a bunului imobil
Scara 1:500

Nr. cadastral: 78858	Suprafata masurata(mp): 300	Adresa imobilului intravilan mun. Husi, jud. Vaslui
Cartea funciara nr:		UAT Husi



A. DATE REFERITOARE LA TEREN

Nr. parcela	Categorie de folosinta	Suprafata (mp)	Valoare impozitare (lei)	Mentiiuni
1	CC	300		Teren neimprejmuit
Total		300		

B. DATE REFERITOARE LA CONSTRUCTII

Cod	Destinatia	Suprafata construita la sol (mp)	Mentiiuni
Total			

Suprafata totala a imobilului: 300(mp)

Executat: Cosnita Catalin Neculai

Confirm executarea masuratorilor la teren,
corectitudinea intocmirii documentatiilor cadastrale si
corespondenta acestiua cu realitatea din teren

COSNITA
CATALIN-NECULAI

Semnat digital de COSNITA
CATALIN-NECULAI
Data: 2020.11.25 10:07:20
+02'00'

Inspector

Confirma introducerea imobilului in baza de date integrata si
atribuirea numarului cadastral

Constan
tin
Sebastian
n Sofron

Digitally signed
by Constantin
Sebastian
Sofron
Date:
2020.11.27
08:00:06
+02'00'

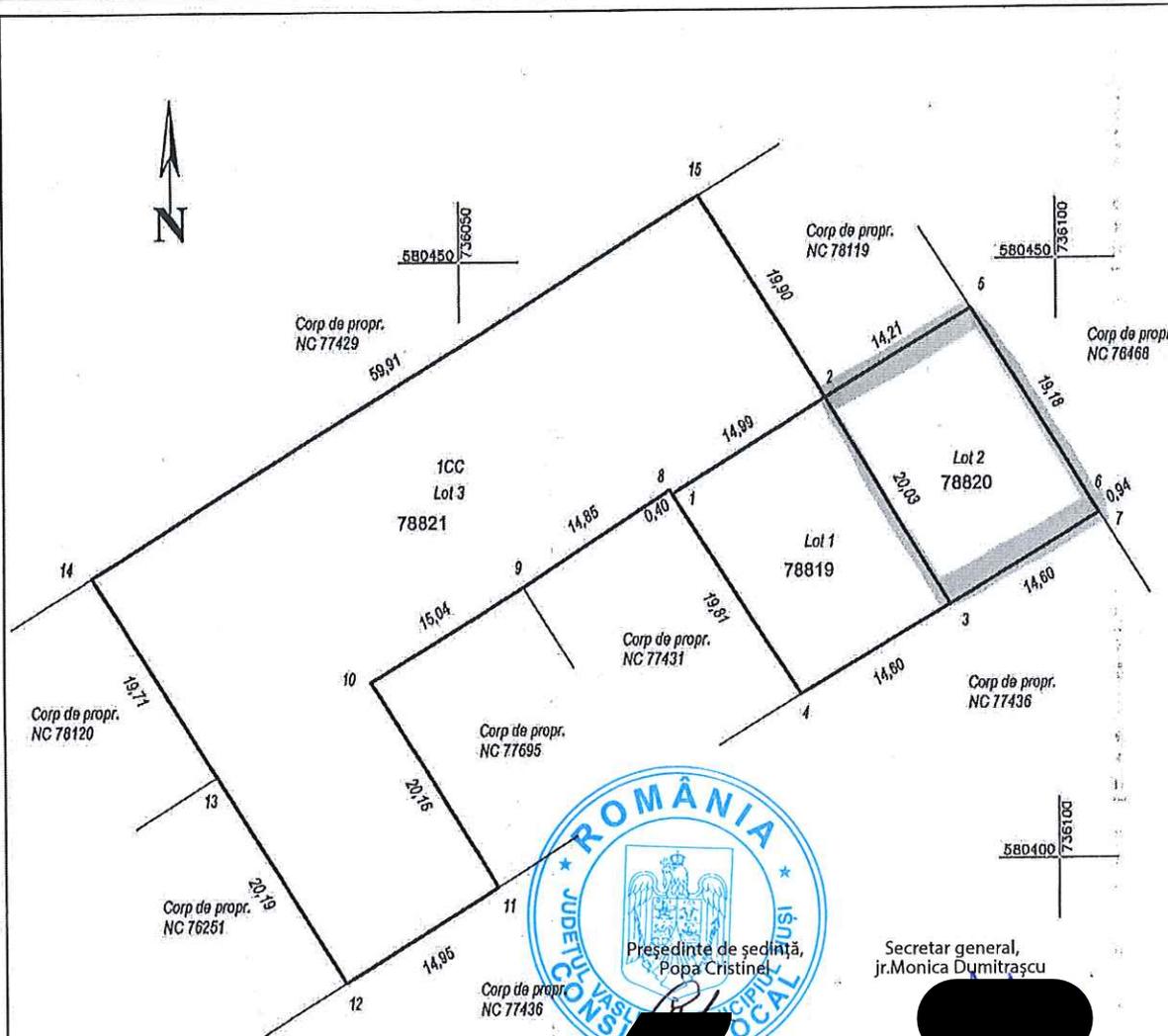
PLAN DE AMPLASAMENT SI DELIMITARE A IMOBILULUI
CU PROPUNEREA DE DEZMEMBRARE

Scara 1: 500

ANEXA 7

Nr. cadastral	Suprafata masurata	Adresa imobilului
78124	2069 mp	mun. Husi, jud. Vaslui

Cartea Funclara nr.	78124	UAT	HUSI
---------------------	-------	-----	------



Președinte de sedință,
Popa Cristinel

Secretar general,
jr. Monica Dumitrașcu

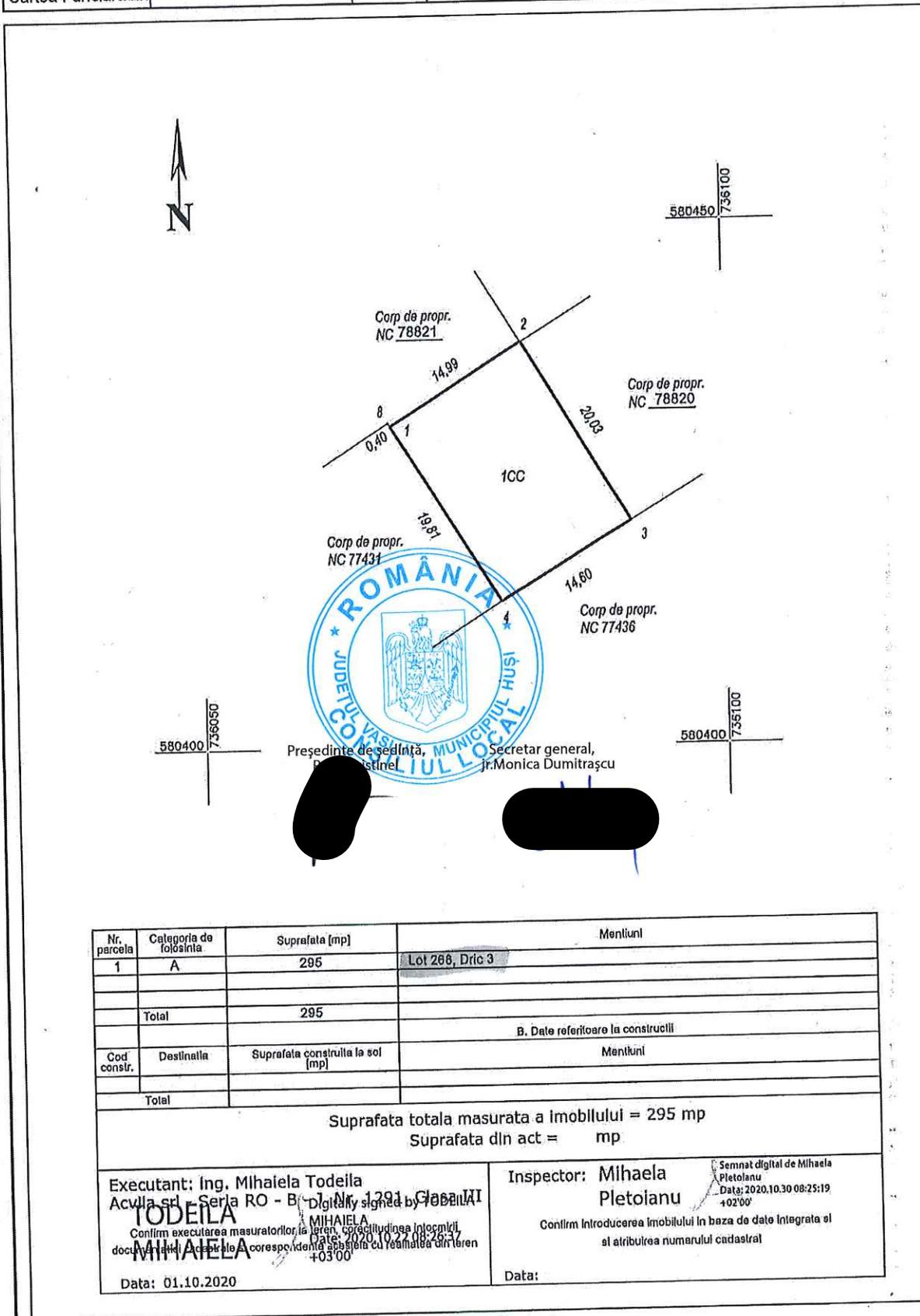
Situatia actuala (inainte de dezlipire)				Situatia viitoare (dupa dezlipire)			
Nr. cadastral	Suprafata [mp]	Categoria de folosinta	Descrierea imobilului	Nr. cadastral	Suprafata [mp]	Categoria de folosinta	Descrierea imobilului
78124	2069	CC		78819	295	CC	LOT 1
				78820	289	CC	LOT 2
				78821	1485	CC	LOT 3
Total	2069			Total	2069		

Executant: Ing. Mihaela Todella Acvlla srl - Seria RO - B - J Nr. 1291 Clasa III Digitally signed by Mihaela Todella Date: 01.10.2020 08:26:07 +03'00'	Inspector: Mihaela Pletolanu Semnal digital de Mihaela Pletolanu Data: 2020.10.30 08:24:26 +02'00' Confirm Introducerea Imobilului in baza de date integrata si si atribuirea numarului cadastral Data:
--	---

PLAN DE AMPLASAMENT SI DELIMITARE A IMOBILULUI
Scara 1: 500

ANEXA 8

Nr. cadastral	Suprafata masurata	Adresa imobilului	
78819	295 mp	mun. Husi, Jud. Vaslui	
Cartea Funciara nr.	UAT	HUSI	

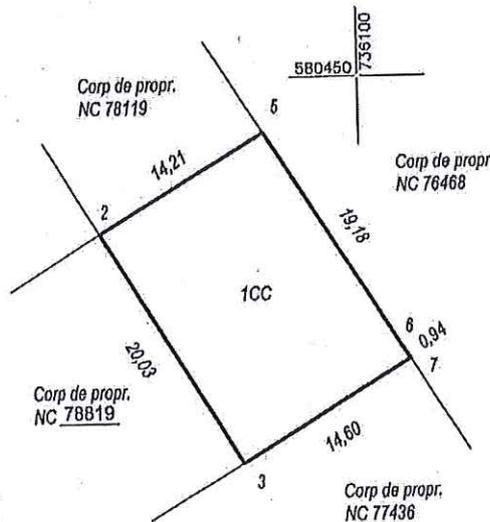


Nr. parcela	Categoria de folosinta	Suprafata [mp]	Mentiiuni
1	A	295	Lot 268, Dric 3
Total		295	
B. Date referitoare la constructii			
Cod constr.	Destinatia	Suprafata construita la sol [mp]	Mentiiuni
Total			
Suprafata totala masurata a imobilului = 295 mp Suprafata din act = mp			
Executant: Ing. Mihaela Todeila Acvila srl - Seria RO - B Confirma executarea masuratorilor la teren, corectitudinea integritatii documentelor si a corespondentei acestora cu realitatea din teren Date: 20.10.2020 +0300		Inspector: Mihaela Pletoianu Semnat digital de Mihaela Pletoianu Data: 2020.10.30 08:25:19 +0200 Confirm introducerea imobilului in baza de date integrata si atribuirea numarului cadastral Data:	

PLAN DE AMPLASAMENT SI DELIMITARE A IMOBILULUI
Scara 1: 500

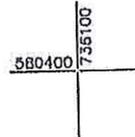
ANEXA 9

Nr. cadastral	Suprafata masurata	Adresa imobilului	
78820	289 mp	mun. Husi, jud. Vaslui	
Cartea Funciara nr.	UAT	HUSI	



Președinte de sedință,
Cristinel

Secretar general,
jr. Monica Dumitrașcu



Nr. parcela	Categoria de folosinta	Suprafata [mp]	Mentluni
1	A	289	Lot 269, Dric 3
Total		289	
B. Date referitoare la constructii			
Cod constr.	Destinatia	Suprafata construita la sol [mp]	Mentluni
Total			
Suprafata totala masurata a imobilului = 289 mp			
Suprafata din act = mp			
Executant: Ing. Mihaela Todeila Actiune Seria RO - B Digitaly signed by Mihaela Todeila TODEILA MIHAELA Confirma executarea masuratorilor in teren, corectitudinea inlocuirii doct. Mihaela Todeila si corespundența sistemului de referință din teren Data: 01.10.2020		Inspector: Mihaela Pletolanu Confirma introducerea imobilului in baza de date integrata si si atribuirea numarului cadastral Data:	

Semnat digital de Mihaela Pletolanu
Data: 2020.10.30 08:26:02
+0200


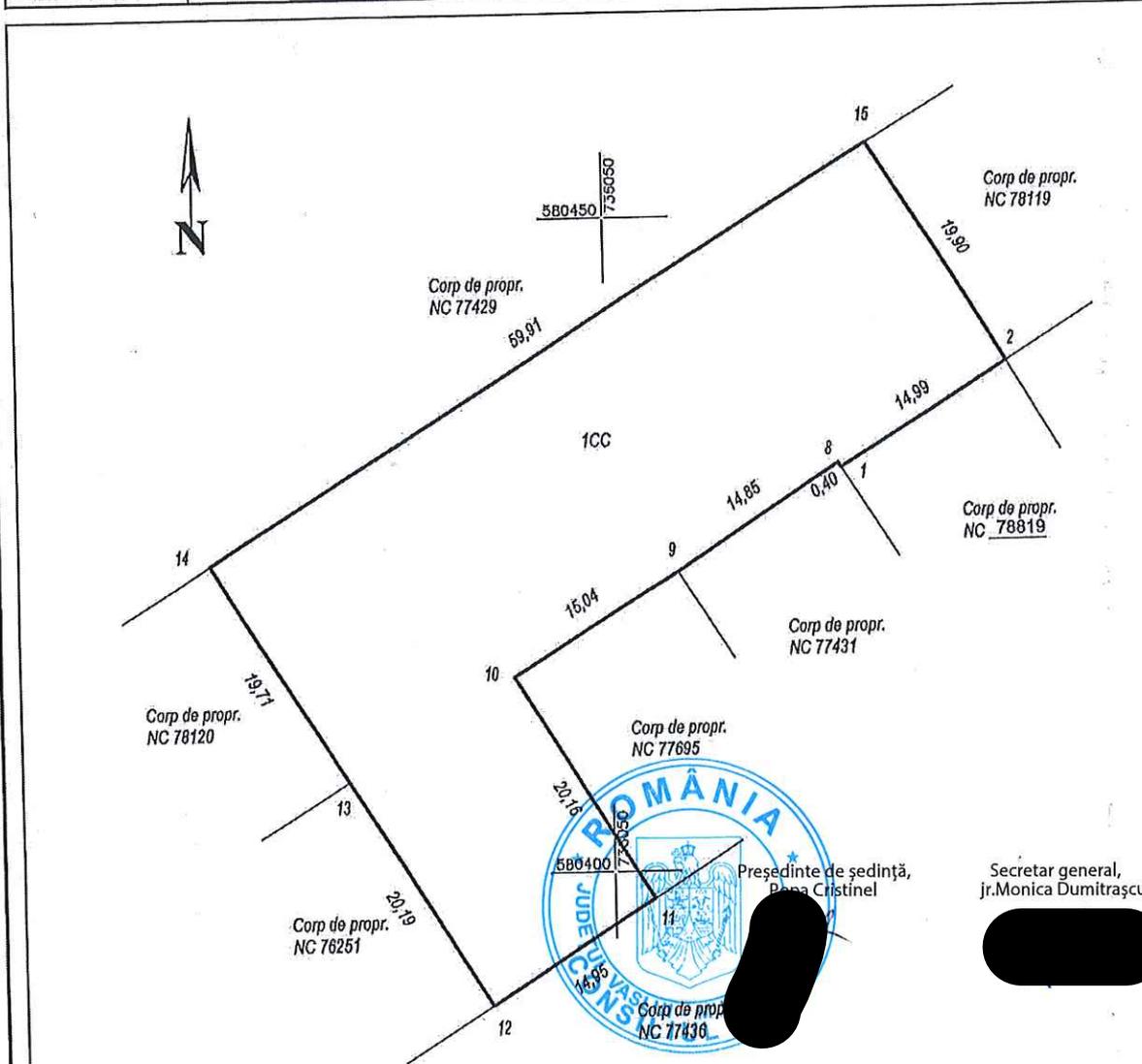
PLAN DE AMPLASAMENT SI DELIMITARE A IMOBILULUI

Scara 1: 500

ANEXA 10

Nr. cadastral	Suprafata masurata	Adresa imobilului
78821	1485 mp	mun. Husi, jud. Vaslui

Cartea Funciara nr.	UAT	HUSI
---------------------	-----	------



Președinte de ședință,
Pana Cristinel

Secretar general,
Jr. Monica Dumitrașcu

Nr. parcelă	Categoria de folosință	Suprafata [mp]	Mentțiuni
1	A	1485	
Total		1485	
B. Date referitoare la construcții			
Cod constr.	Destinația	Suprafata construita la sol [mp]	Mentțiuni
Total			
Suprafata totala masurata a imobilului = 1485 mp			
Suprafata din act = mp			
Executant: Ing. Mihaela Todela Acvila srl - Seria RO - B - J Nr. 1291 Clasa III TODEILA Confirma executarea masuratorilor si corespunderea la titludinea Intocmirii documentelor cadastrale si corespunderea la actiunile terenului Data: 01.10.2020 +03'00"		Inspector: Mihaela Pletoianu Semnat digital de Mihaela Pletoianu Data: 2020.10.30 08:26:44 +02'00" Confirm introducerea imobilului in baza de date integrata si si atribuirea numarului cadastral Data:	